

2018-12-13 – Ostricourt – 7 km

à PIED dans le NORD

Lille métropole



Sentier de l'Arbre-échelle

Ostricourt

(7 km - 2 h)



Parc Ostricourt.

 Randonnée Pédestre
Sentier de
l'Arbre-échelle : 7 km

 Durée : 2 h

 Départ : maison de
l'enfance et de la famille,
ou gare d'Ostricourt

 Balisage jaune

 Carte IGN : 2505 0

L'avis du randonneur :

Cet itinéraire empruntant petites routes et chemins forestiers permet la découverte parfois inconnue du patrimoine minier (cité, entrée de puits..).

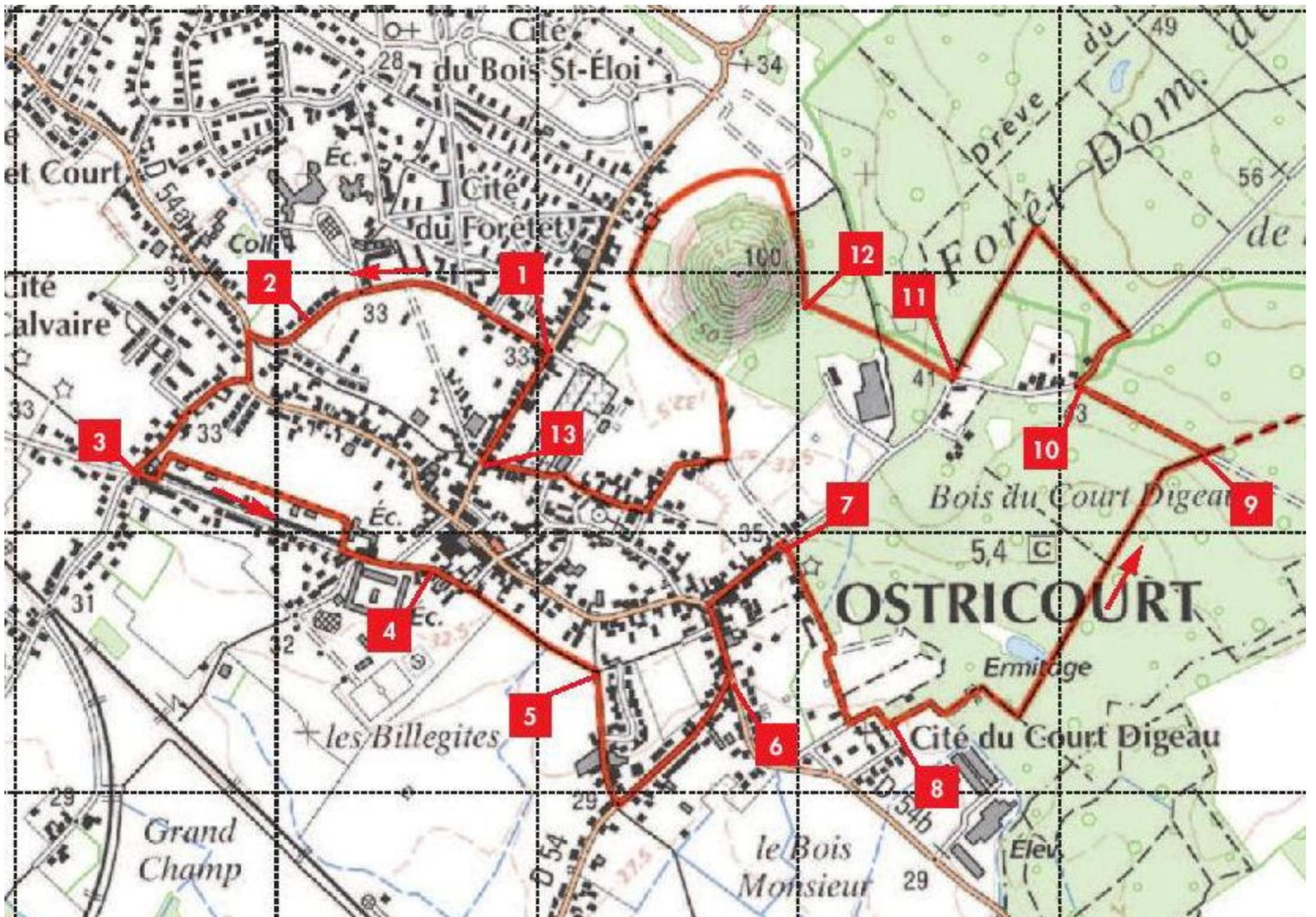
Des vestiges des deux guerres mondiales (arbre échelle, blockaus..) témoignent aussi du passé moins pacifique de la commune.

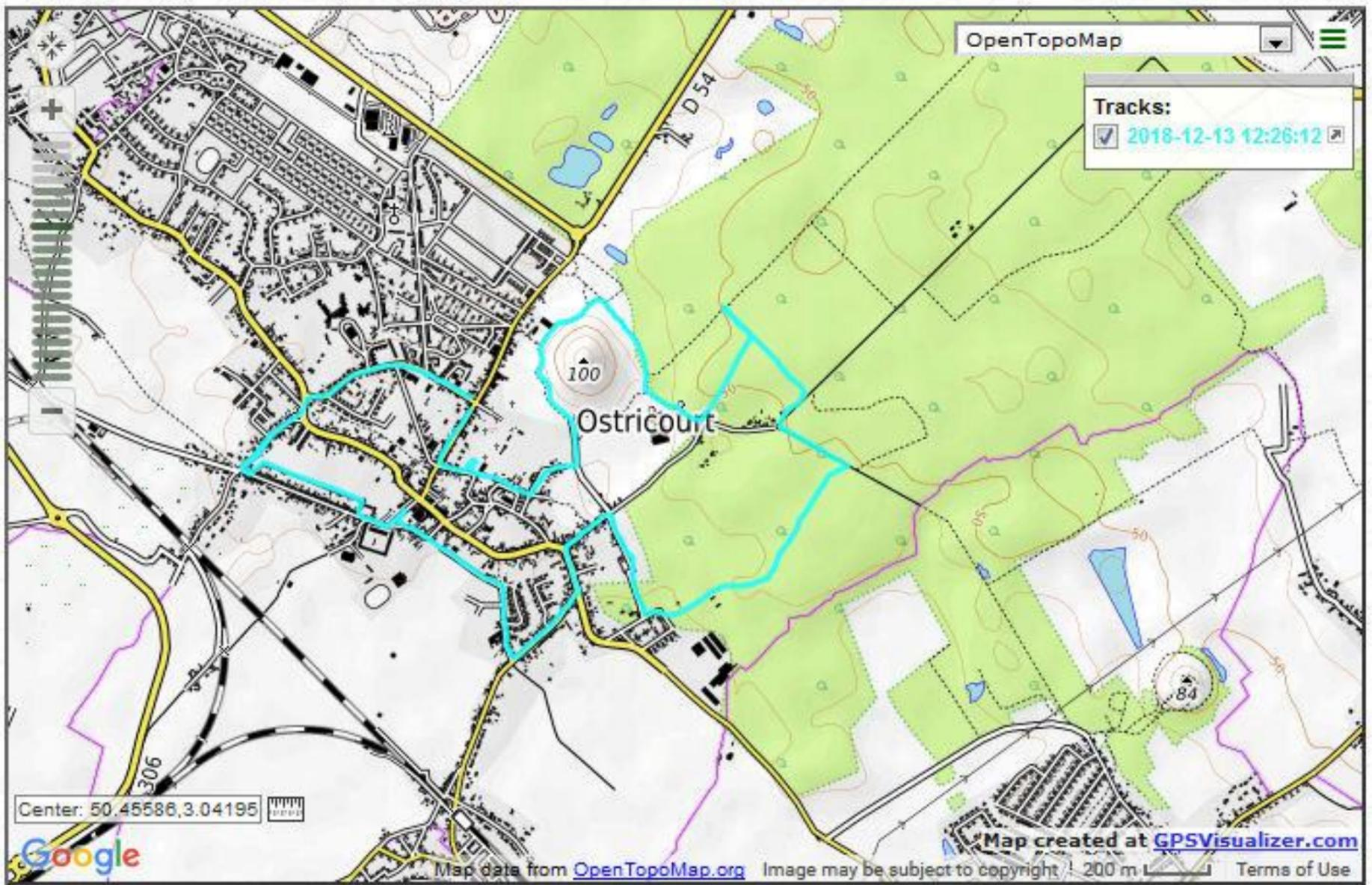
En période de pluie les passages en forêt peuvent nécessiter le port de chaussures adaptées.



La Neuville.



















Bienvenue sur
les Espaces Naturels
du Nord

Nord
Le Département

Bois du Court Digeau

Cet espace est vivant mais fragile, pour votre plaisir
et votre sécurité respectez ces réglementations



**Vous entrez sur un espace
protégé. Merci de respecter la
réglementation et de rester sur
les chemins, la nature est fragile.**



**Numéro d'appel
d'urgence européen : 112
(secours, médecine,
police, pompiers, urgence)**

Contact et renseignements :

Département du Nord Direction de l'environnement
51 rue Gustave Delory 59047 Lille cedex
Tel : 03 59 73 58 16
Mail : environnement@cg59.fr

Toute l'année le programme des Rendez-vous Nature
vous propose des sorties familiales gratuites sur les
espaces naturels ou les chemins de randonnée.

Téléchargements et renseignements
sur lenord.fr



Merci de votre compréhension









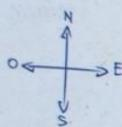
Bienvenue dans
le département du Nord

Nord
le Département



Les projets d'aménagement et d'acquisition du bois du Court Digeau
et du Terril Saint Eloi ont été cofinancés par l'Union européenne
avec le Fonds européen de développement régional,
à hauteur de 355 754 €
(185 754 € pour l'aménagement et 170 000 € pour l'acquisition)

Bois du Court Digeau et Terril Saint-Eloi



Le bois du Court Digeau et le terril Saint Eloi, acquis par le Département en avril 1999 et septembre 2006 pour une surface d'environ 62 ha, sont situés sur la commune d'Ostricourt. Ce site est constitué d'un boisement ancien composé essentiellement de chênes et de charmes et d'un terril boisé. La richesse écologique est surtout liée à la flore (milieux secs, milieux humides, étangs, mares, fossés et milieux boisés) et aux oiseaux (pics, rapaces, fauvettes paludicoles...). Ces deux entités du site sont séparées sur la partie Nord par la forêt Domaniale de Phalempin, propriété de l'Office National des Forêts (ONF). Pour le plaisir et la découverte de tous, ce site situé au sein d'un triangle urbanisé formé par les agglomérations de Lille, Lens et Douai a fait l'objet durant l'hiver 2012-2013 de travaux d'aménagements écologiques (creusement de mares, plantations, restauration de lisières et de berges...) et d'accueil du public (parking, cheminements, passerelles en bois...). En lien avec l'ONF, un cheminement a également été créé dans la forêt Domaniale, permettant ainsi la liaison entre le bois Départemental et le terril.



Légende

- Limite du site ———
- Chemin équestre, cyclable et piéton ———
- Chemin piéton (aménagement) ———
- Parking (P)



Tous droits réservés et réservés de tous droits réservés.
Ce site est financé par le Département du Nord, la Région Hauts-de-France et le Fonds européen de développement régional. A hauteur de 355 754 € (185 754 € pour l'aménagement et 170 000 € pour l'acquisition).





















